

La Roche Fendue

Champagnole Nozeroy Jura - Foncine-Le-Haut



Belvédère de la Roche Fendue (CC CNJ)

Une randonnée familiale facile et ludique grâce à la présence d'un sentier botanique et d'une table de lecture sur le site de la Roche Fendue et de deux belvédères le long du parcours.

Infos pratiques

Pratique : Randonnée

Longueur : 1.3 km

Dénivelé positif : 42 m

Difficulté : Facile



Type : Boucle

Thèmes : Forêt, Paysages

Itinéraire

Départ : Parking Le Bayard

Arrivée : Parking Le Bayard

Balisage :  GR®  GRP®  GTJ GTJ Pédestre  PR®

Suivre la GTJ pédestre (sentier botanique). Au point de vue sur Foncine, continuer à suivre le sentier botanique. Traverser la route, tourner à droite. À **La Combette aux Loups** prendre le chemin menant à la Roche Fendue.

Un panneau explicatif permet de comprendre la formation de cette curiosité géologique. Suivre le chemin GR de pays qui mène à la **Côte Bayard**, tourner à gauche et reprendre le PR jusqu'au parking.

Randonnée n°9 du topo pédestre CNJ Tourisme.

Sur votre chemin...

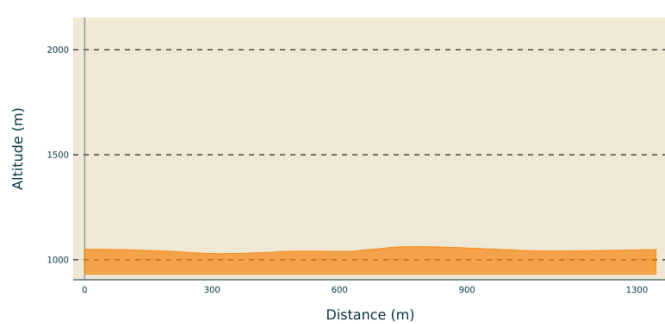


Sentier botanique du Bayard (A)

Belvédère de la Roche fendue (B)

Toutes les infos pratiques

Profil altimétrique



Altitude min 1029 m
Altitude max 1063 m

Sur votre chemin...



Sentier botanique du Bayard (A)

Ce sentier, ponctué de nombreuses bornes, présente la diversité des plantes locales typiques (gentiane jaune, thym, aubépine ...) de ce pâturage sec et rocailleux, et son évolution en fonction de l'activité pastorale.

Crédit photo : PNRHJ / Nina Verjus



Belvédère de la Roche fendue (B)

Sur les hauteurs de Foncine-le-Haut, le belvédère de la Roche fendue domine la combe du paradis, protégé par un arrêté de protection de biotope en faveur des oiseaux rupestres et des corniches calcaires. Il offre aussi une vision de la spectaculaire érosion d'une couche de marnes grises du ravin des Arboux, réactivée à chaque averse de pluie.

Crédit photo : PNRHJ / Gilles Prost